

LEGENDA UWARUNKOWANIA ROZWOJU środowisko przyrodnicze i kulturowe

UCHWALONE UCHWAŁĄ NR XXVII/233/2017 RADY GMINY KAMIONKA WIELKA Z DNIA 30.05.2017 R.,
ZMIENIONE UCHWAŁAMI:
- NR XXVII/184/2020 RADY GMINY KAMIONKA WIELKA Z DNIA 21.10.2020 R.,
- NR XXXV/260/2021 RADY GMINY KAMIONKA WIELKA Z DNIA 28.05.2021 R.

	Granica terenów objętych zmianą Studium i oznaczonych cyframi
---	---

Zmiany w legendzie dot. terenów objętych zmianą studium oznaczone są obwódką koloru zielonego i czcionką „arial” koloru zielonego

OZNACZENIA OGÓLNE


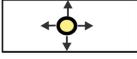

	Granica gminy
	Granice wsi
	Szlaki turystyczne
	Ważniejsze wzniesienia

I. TERENY I OBSZARY PRZYRODNICZE

A. Tereny o zagospodarowaniu dostosowanym do statusu obszarów chronionych

	Granica Południowomałopolskiego Obszaru Chronionego Krajobrazu
	Istniejące pomniki przyrody
	Obszar Specjalnej Ochrony Natura 2000 pn. „Beskid Niski”
	Obszar Specjalnej Ochrony Natura 2000 pn. „Łabowa”
	Obszar Specjalnej Ochrony Natura 2000 pn. „Nawojowa”
	Projektowany rezerwat "Góra Okrągła"

B. Inne obszary przyrodnicze


	Strefy ochrony ekosystemów leśnych i środowisk przejściowych - chronione przed zainwestowaniem ze względu na pełnione funkcje ekologiczne, rekreacyjne, walory krajobrazowe- ewentualne inwestycje związane z obsługą turystyki i rekreacji, leśnictwa, funkcją naukowo-poznawczą oraz infrastrukturą techniczną z zastrzeżeniem ustaleń dla strefy widokowo-krajobrazowej
	Tereny Lasów Państwowych
	Strefy ochrony obudowy biologicznej rzek i potoków - kształtowanie terenów przywodnych
	Strefy widokowo - krajobrazowe z ograniczeniem zabudowy i zalesień oraz z ograniczeniem realizacji nowych nadziemnych sieci infrastruktury technicznej
	Punkty widokowe
	Korytarze ekologiczne, chronione przed zainwestowaniem z wyjątkiem sieci i urządzeń infrastruktury technicznej. Utrzymanie zabudowy istniejącej
	Tereny osuwisk aktywnych wg. SOPO
	Tereny osuwisk okresowo aktywnych wg. SOPO
	Tereny osuwisk nieaktywnych wg. SOPO
	Tereny zagrożone ruchami masowymi wg. SOPO
	Tereny podmokłe
	Granica zlewni rzeki Kamienica oraz potoku Łubinka

II. WARTOŚCI ŚRODOWISKA KULTUROWEGO DO ZACHOWANIA I OCHRONY

A. Wartości środowiska kulturowego do zachowania i ochrony

	Zespoły i obiekty najwyższej wartości, wpisane do rejestru zabytków - wymienione w tekście studium
	Cmentarz wojenny I Wojny Światowej

B. Środowisko kulturowe strefy ochrony konserwatorskiej wytyczne konserwatorskie

	Strefa ochrony konserwatorskiej „kz” - obejmująca zespoły i obiekty najwyższej wartości Strefa ochrony archeologicznej „OW” pokrywa się ze strefą ochrony konserwatorskiej „kz”
	Strefa ochrony konserwatorskiej krajobrazowa „ke”
	Stanowiska archeologiczne